

SITUATION GÉOGRAPHIQUE DE DUNES DANS LE TARN ET GARONNE



Dunes

Lot

Lot & Garonne

Tarn

Tarn & Garonne

Gers

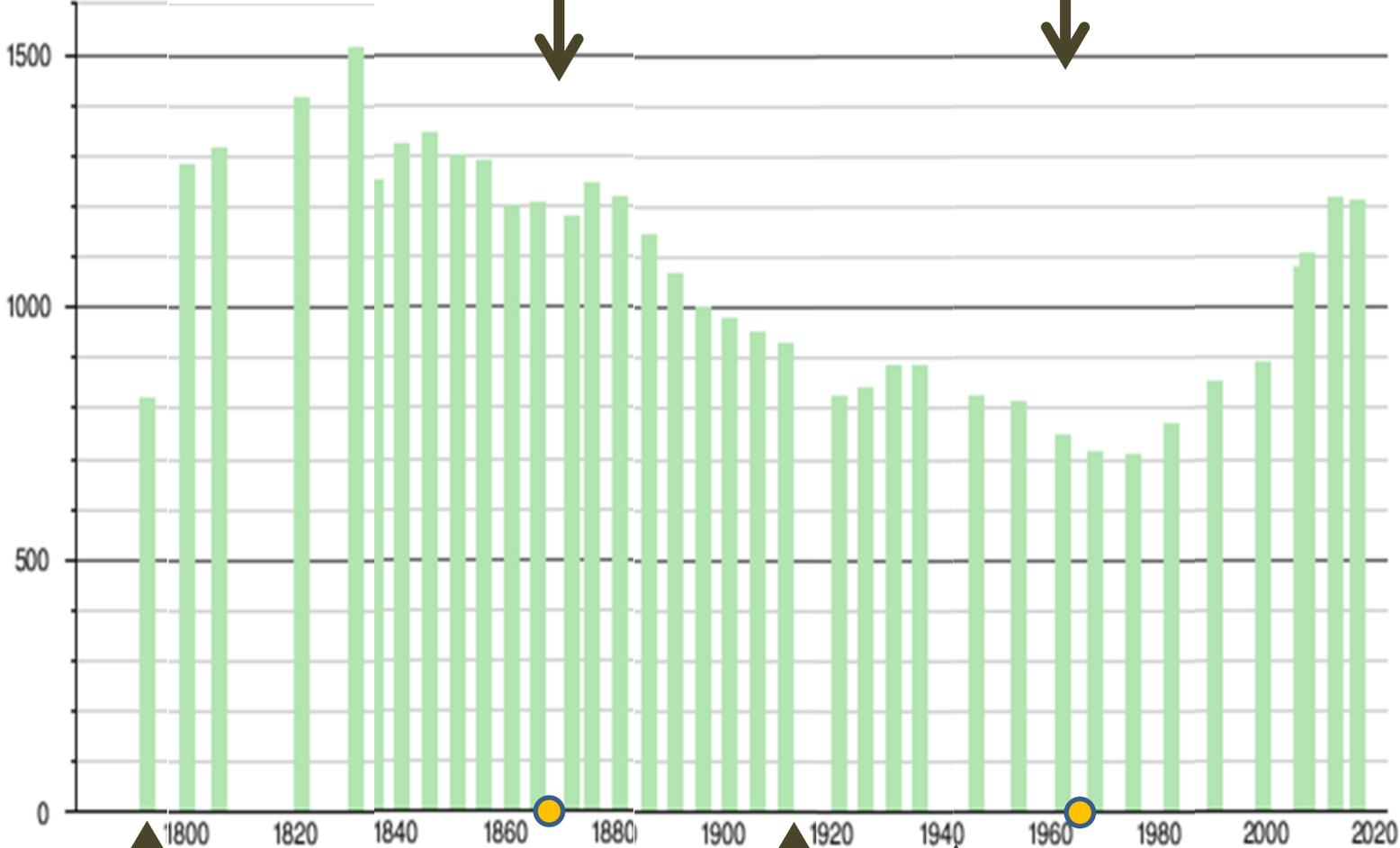
Haute Garonne

450 x 327

DUNES ET SON HISTOIRE

Histogramme de l'évolution démographique

Nb. habitants



Incendie de la maison commune

Incendie de la mairie

Révolution française

1° Guerre Mondiale

2° Guerre Mondiale

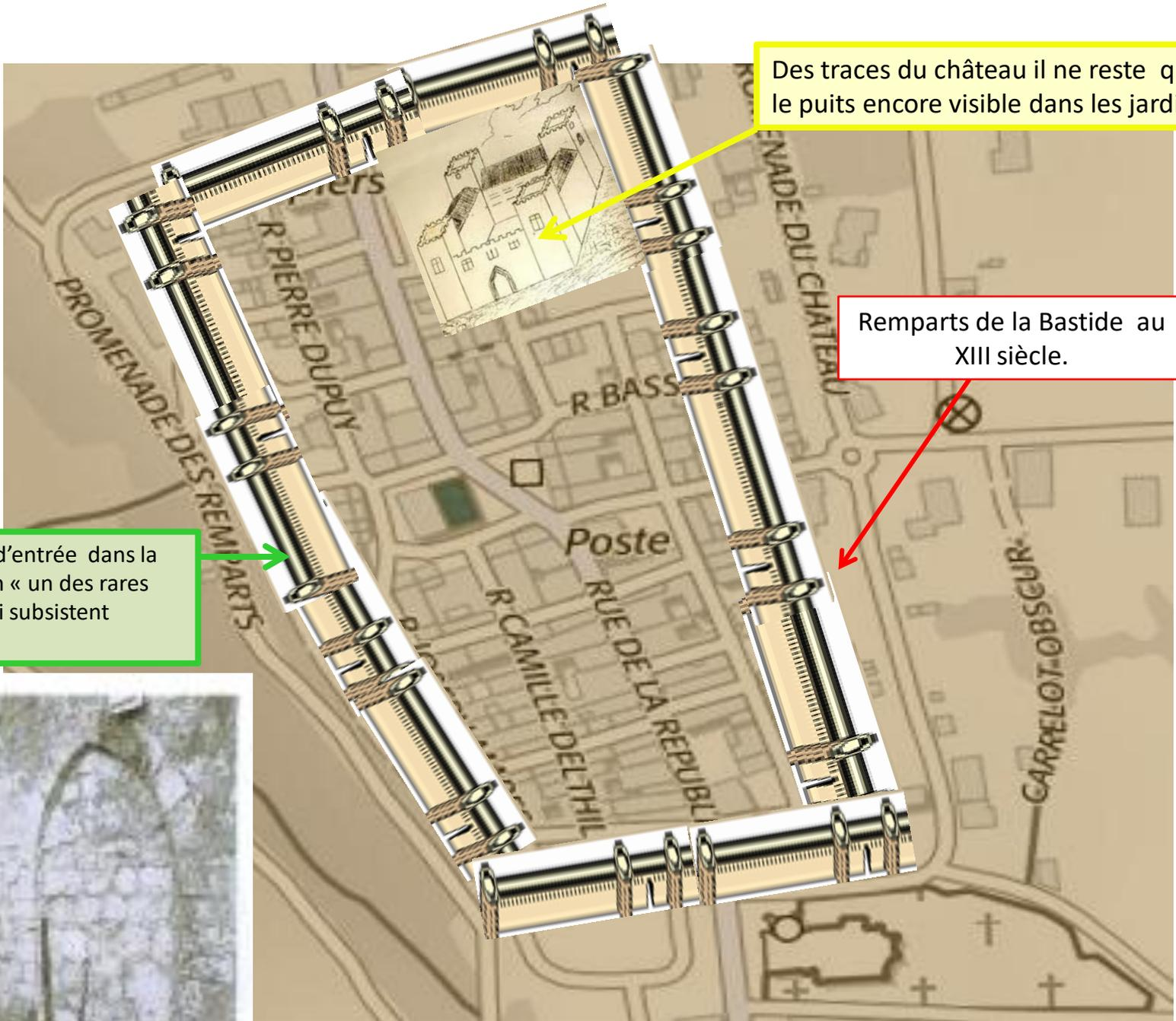
Construction Centrale

Années →

Des traces du château il ne reste que le puits encore visible dans les jardins.


Remparts de la Bastide au XIII siècle.

Une porte d'entrée dans la fortification « un des rares vestiges qui subsistent encore »



Ces lavoirs que nous trouvons si romantiques étaient déjà un progrès! En effet, avant cela, il fallait aller laver le linge au ruisseau, la mare, ou la fontaine. Cette activité laissait l'eau souillée. Des épidémies de choléra et typhoïdes entraînèrent une prise de conscience de la nécessité de l'attention à l'eau.

En 1851 une loi vote des subventions pour la construction de lavoirs publics,

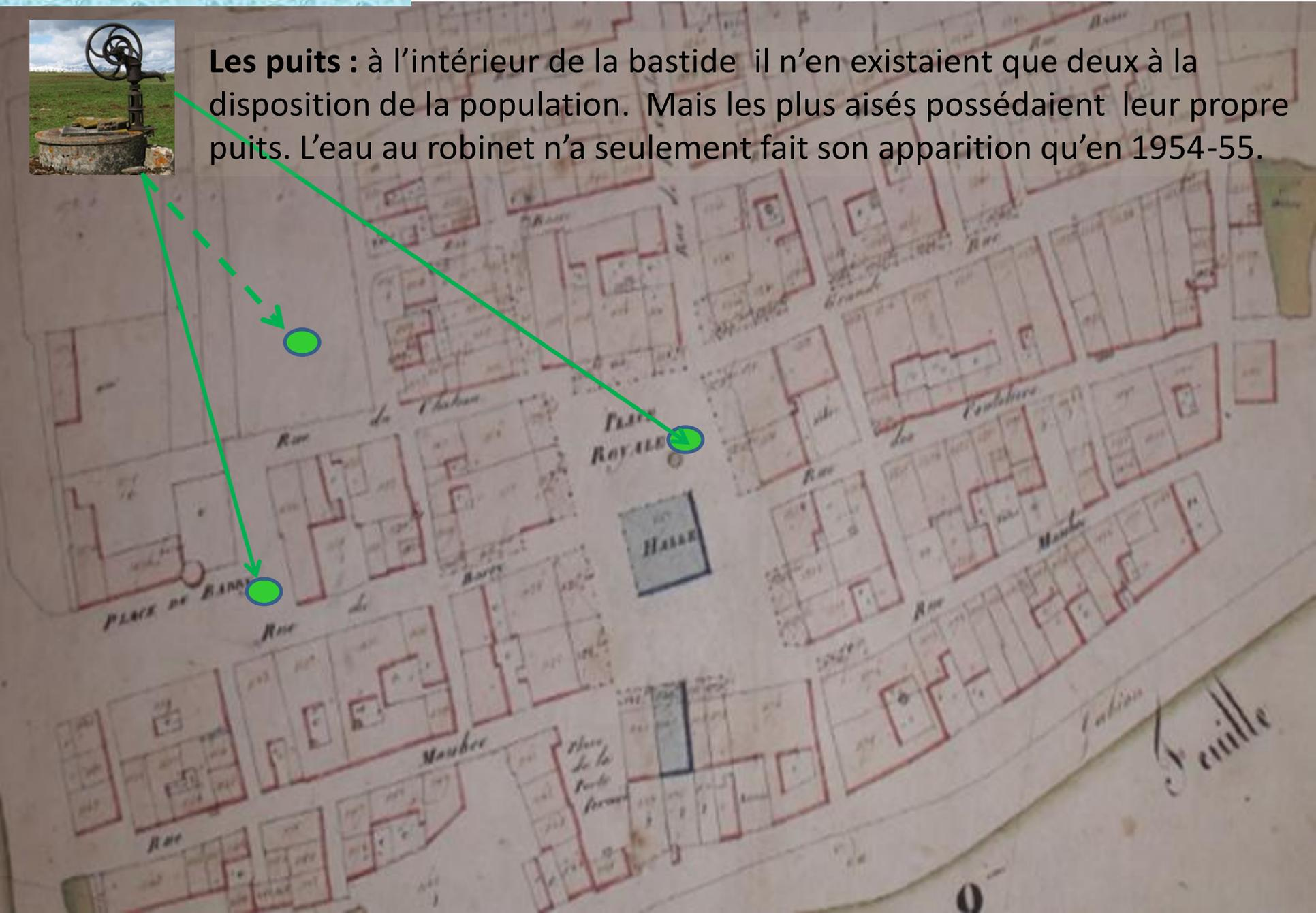


L'Eau dans la cité :

Les fontaines : à l'intérieur de la bastide il n'en existait pas.




Les puits : à l'intérieur de la bastide il n'en existaient que deux à la disposition de la population. Mais les plus aisés possédaient leur propre puits. L'eau au robinet n'a seulement fait son apparition qu'en 1954-55.



- Construction de la mairie 1845 en remplacement de la « maison commune » dont la construction datait du XV siècle la place s'appelait à cette époque place ROYALE qui devient place d'ARMES après la révolution puis place des MARTYRS aujourd'hui.

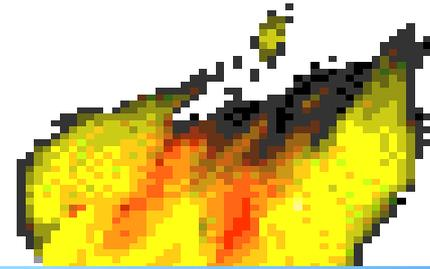
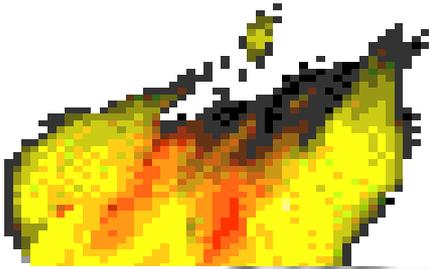




DUNES années 1900 / 1905 *Jean Pierre BENECH*



C'est une des
raisons pour
laquelle les
archives du
village sont aussi
dépourvues.



Incendie maison Commune 1870





Incendie Mairie avril
1962 avec les 2 classes
de garçons qui se
trouvait accolées
derrière.








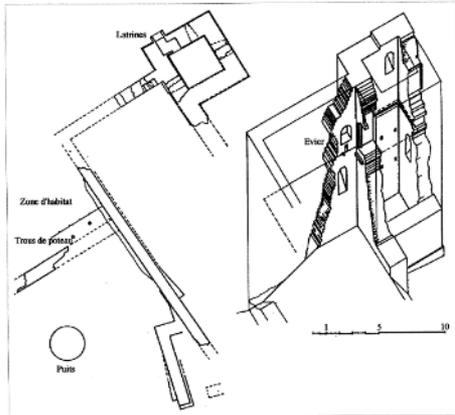
- La légende prétend que les Templiers, refusant de se faire arrêter par les soldats du Roy (de France ou d'Angleterre), ont sauté dans le puits avec leur trésor.




PUIS DE LUMIERE



La Tour des
Templiers



Latrines



Plans, croquis et photos réalisés par Carole Fouquet, Corinne Jahan, Olivier Akou, Armand Dubrion, Sébastien Pélard et Stéphane Puy, étudiants de l'École d'Architecture de Rennes, sous la direction de Christophe Babin, architecte et professeur à l'E.A.T., et au stade de Stéphane Puy, architecte.




LES TEMPLIERS



Les **Templiers** ou **Pauvres Chevaliers chrétiens** forment un ordre militaire et religieux fondé en 1118. Son but est de protéger les pèlerins **qui** participent au pèlerinage à Jérusalem sur le tombeau de Jésus (le Saint-Sépulcre) contre les attaques des guerriers musulmans.

Mais !! Le pouvoir et les richesses acquisent par les templiers étaient jalouées par le roy « Philippe IV (le Bel) et plus tard la papotée.



Concertée par le roi Philippe IV le Bel et ses agents, la **destruction de l'Ordre du Temple** dont Jacques de Molay est le vingt-troisième grand maître, débute le **13 octobre 1307** par l'arrestation à la même heure et dans toute la France de l'ensemble des Templiers.

Les Rois Maudits

Ce matin du **vendredi 13**, arrestation de près de 140 **Templiers** de la Maison Centrale de Paris. ... le 18 Mars 1314, que le Grand Maître des **Templiers**, Jacques de Molay monte sur le bûcher..Il va maudire ses tortionnaires, pour leur « traîtrise du **vendredi 13** »

Les trésors de Dunes

Le pin d'Henry IV

- Des pièces de monnaies en argent ont été trouvées au lieu dit « Tartifume » .
- ✓ Un récipient de forme ovoïde a été mis au jour contenant 490 monnaies gauloises. - Ce trésor a probablement été enfoui vers 109 --107 avant Jésus-Christ.



- Le pin, sous lequel déjeuna Henry IV au cours d'une partie de chasse

- Cette cloche datant de 1809 offerte par Napoléon 1°, était installée sur le toit de la mairie jusqu' l'incendie de 1960, visible maintenant devant la salle occitane.



- **Théodore Léon Le Martin**, ingénieur des *Arts et Métiers*, pionnier de l'aviation, est né à Dunes (Tarn-et-Garonne) le 20 octobre 1883. Décédé à Vincennes le 18 juin 1911. Il a signé le premier contrat connu de pilote d'essais au monde. Il a battu le record du monde de vol avec passagers en février 1910, avec sept, huit puis onze personnes.

PLACE DES MARTYRS



C'est ici que le 23 juin 1944, 12 villageois ont été pendus par les allemands de la tristement célèbre division SS 'Das Reich' partie de Montauban vers la Normandie laissant sur leur passage plusieurs villes et villages Martyrs dont Oradour sur Glane...

Lamagistère



St. Sixte

Golfech

V. d'Agen

V. d'Agen



Donzac

Dunes

Dunes



St. Loups

St. Loup



Espalais

Auvillar

Espalais



Auvillar



Sistels




LAMAGISTÈRE 1138 hab (2016)



Auvillar 919 hab (2016)

En géographie, un **quadripont** est un point géographique où se rencontrent quatre entités administratives distinctes.

Donzac 1038 hab (2016)



DUNES 1209 hab (2016)
Dunes altitude 57 m.



Sistels 213ha (2016)



SAINT CIRICE
159 hab (2016)



St Loup 516 hab (2016)





Le Ruisseau du Métau est un affluent de la [Rivière De L'auroue](#).

Le Ruisseau de Sempesserre est un affluent de la [Rivière De L'auroue](#). Lg. 7 Km,

la Rivière de L'auroue est le confluent de **14 affluents**. Lg. 62 Km.



Hydrologie village de Dunes 82

étymologie

- ❖ L'hypothèse la plus probable est que Dunes viendrait de la racine celte "Duno" qui veut dire colline, forteresse.
 - Une autre hypothèse est que le village fut nommé Dunae en référence à un homme gallo-romain nommé Dunius. Le nom du village voudrait donc dire "le domaine de Dunius"

❖ Catastrophes naturelles et risques potentiels

Le portail de la prévention des risques majeurs français n'a référencé aucune catastrophe naturelle ou technologique survenue sur le territoire de la commune de Dunes.

- ✓ Le risque sismique sur le territoire de la commune de Dunes est très faible car elle se trouve dans une zone de **sismicité de 1/5**. Il existe un potentiel faible mais non-nul du **radon**, cet élément est un gaz radioactif produit par la désintégration de l'uranium présent dans les roches. Dunes se trouve à 5 km de la [Centrale nucléaire de Golfech](#) ce qui fait un risque potentiel nucléaire non négligeable. **4 risques majeurs potentiels** sont signalés par les services de l'état et peuvent survenir sur le territoire de la commune, voici la liste des ces derniers :
 - Inondation
 - Mouvement de terrain
 - Mouvement de terrain - Tassements différentiels
 - Transport de marchandises dangereuses

A yellow sticky note with a black dot and the word 'FIN' written in bold black letters. The note is tilted and has a thin orange border.

● FIN

MERCI DE VOTRE ATTENTION.